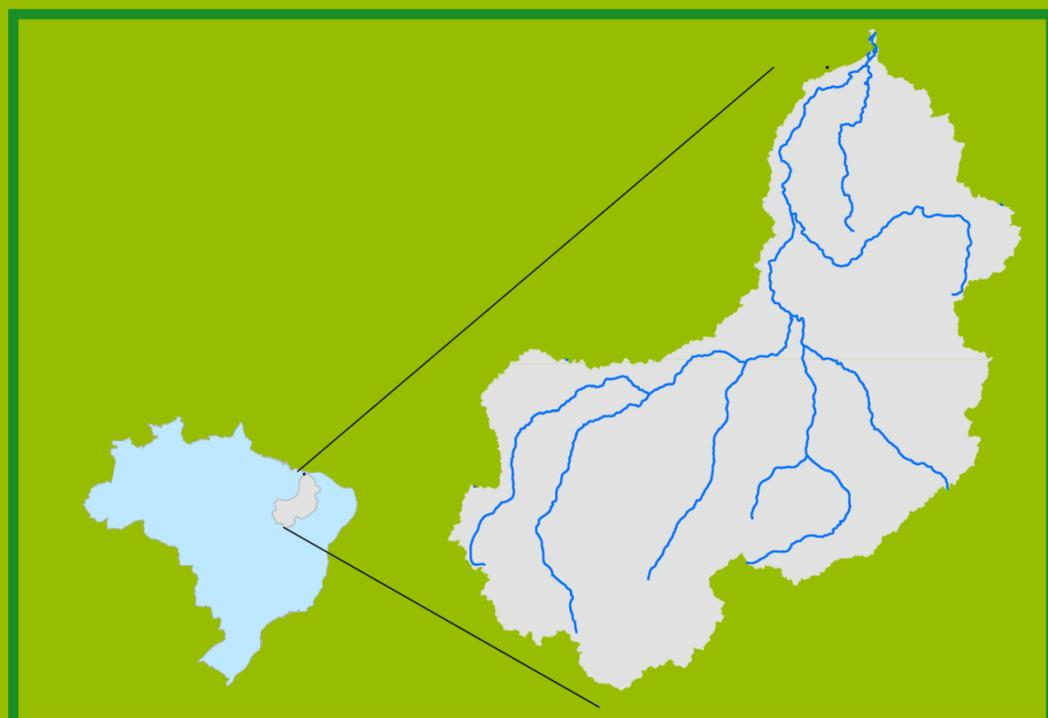


Acompanhamento da Bacia do Rio Parnaíba

Data do boletim
01/09/2023

Localização da bacia do Rio Parnaíba



Legenda:



Usina Hidrelétrica



Estação fluviométrica

Teresina-CHESF - 34690000

Data	Cota (m)	Vazão (m³/s)
28/08/2023	1,91	274
29/08/2023	1,71	226
30/08/2023	1,59	200
31/08/2023	1,59	199
01/09/2023	1,59	199

* Média do dia 01/09/23 até 08:45h

UHE Boa Esperança

Data	Vazão Afluente (m³/s)	Vazão Defluente (m³/s)	Volume Útil (%)
27/08/2023	207	253	85,56
28/08/2023	207	253	85,36
29/08/2023	207	253	85,15
30/08/2023	220	347	84,57
31/08/2023	253	253	84,57

Ribeiro Gonçalves - 34060000

Data	Cota (m)	Vazão (m³/s)
28/08/2023	2,67	124
29/08/2023	2,69	126
30/08/2023	2,74	132
31/08/2023	2,79	139
01/09/2023	2,76	135

* Média do dia 01/09/23 até 08:45h

Teresina



Rio Poti

Prata do Piauí - 34770000

Data	Cota (m)	Vazão (m³/s)
28/08/2023	0,12	1
29/08/2023	0,12	1
30/08/2023	0,12	1
31/08/2023	0,12	1
01/09/2023	0,12	1

* Média do dia 01/09/23 até 08:15h



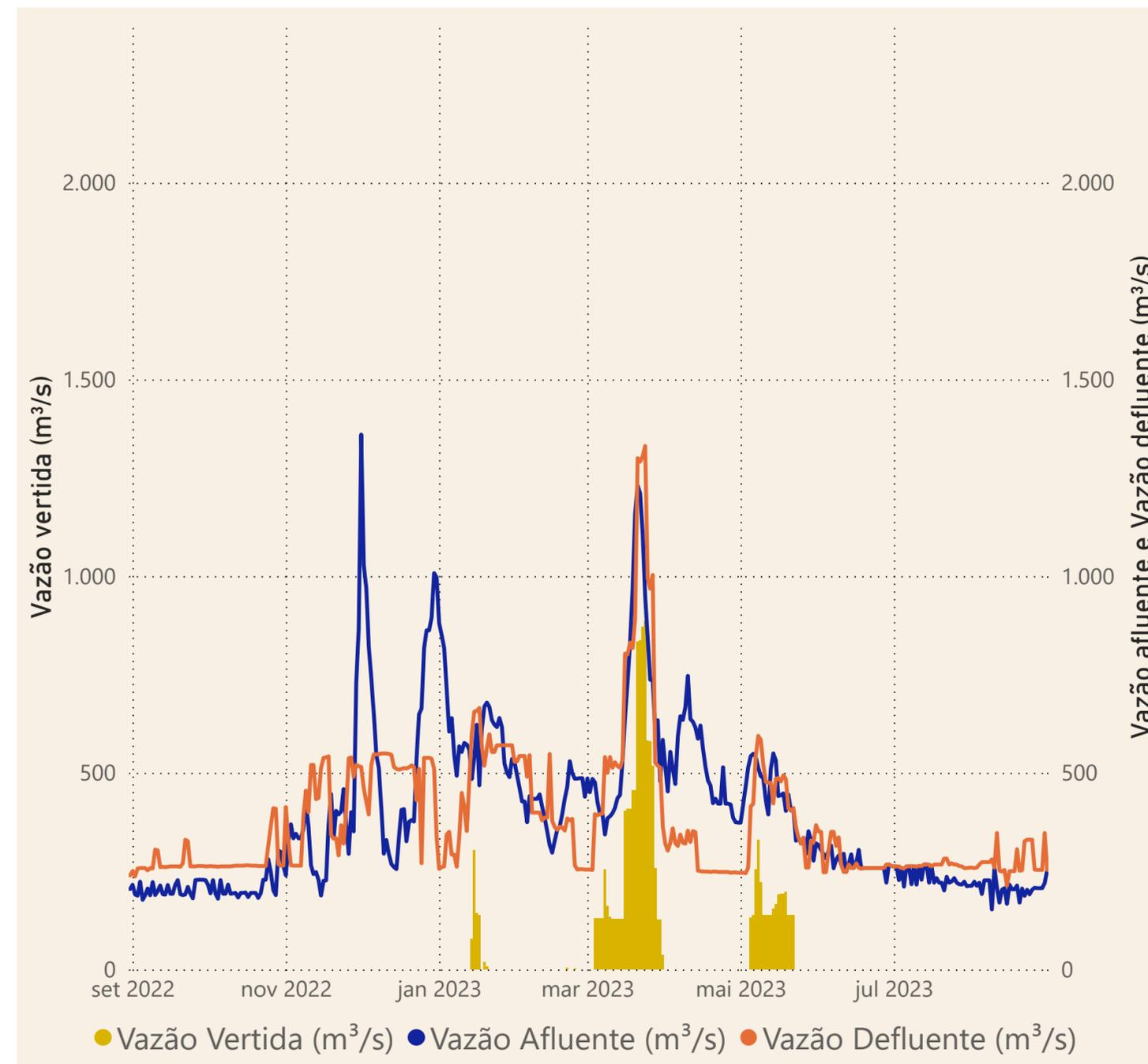
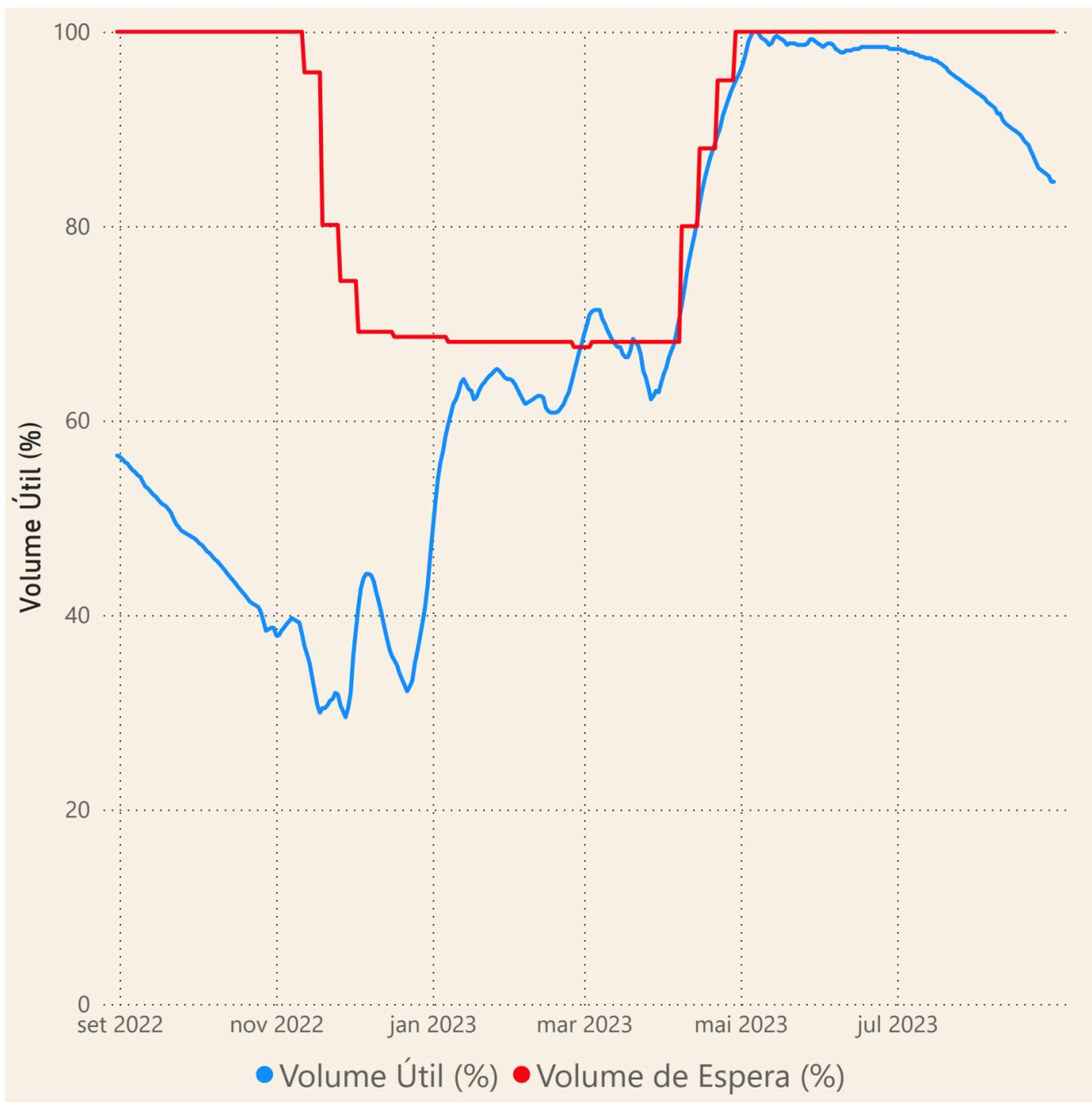
Rio Parnaíba



Fonte de dados: ONS e [HidroWeb](#)

Acompanhamento da Bacia do Rio Parnaíba

Operação da UHE Boa Esperança



Saiba mais sobre os termos técnicos da operação dos reservatórios no [Glossário do Sistema de Acompanhamento de Reservatórios - SAR da ANA](#)